


УТВЕРЖДАЮ:

Первый заместитель министра-
начальник управления лесного
хозяйства министерства природных
ресурсов и экологии Саратовской
области

 Колдаев А.В.

« 11 » октября 20 18

Акт лесопатологического обследования № 019/04

лесных насаждений Балаковского лесничества (лесопарка)
Саратовской области (субъект Российской Федерации)

Способ лесопатологического обследования: 1. Визуальный
2. Инструментальный

Место проведения

Участковое лесничество	Урочище (дача)	Квартал (кварталы)	Выдел (выделы)	Площадь, га
Плехановское		58	17	32

Лесопатологическое обследование проведено на общей площади 32 га.

2. Инструментальное обследование лесного участка

2.1. Фактическая таксационная характеристика лесного насаждения соответствует (не соответствует)(нужное подчеркнуть) таксационному описанию. Причины несоответствия:

Ведомость лесных участков с выявленными несоответствиями таксационным описаниям приведена в приложении 1 к Акту.

2.2. Состояние насаждений:

с нарушенной устойчивостью V
с утраченной устойчивостью

причины повреждения:

неблагоприятные условия произрастания

Заселено (отработано) стволовыми вредителями:

Вид вредителя	Порода	Встречаемость (% заселенных деревьев)	Степень заселения лесного насаждения (слабая, средняя, сильная)

Меры по обеспечению возобновления:

Мероприятия, необходимые для предупреждения повреждения или поражения смежных насаждений:

Своевременное проведение намечаемой рубки и вывозка заготовленной древесины, сбор порубочных остатков и их сжигание.


Сведения для расчета степени повреждения:

год образования старого сухостоя в период с 2016 по 2017 год ;

основная причина повреждения древесины _____.

Дата проведения обследований сентябрь 2018 г.

Исполнитель работ по проведению лесопатологического обследования:

ФИО Милкин М.В. Подпись 

<*> Раздел включается в акт в случае проведения лесопатологического обследования инструментальным способом.

Ведомость перечета деревьев назначенных в рубку

ВРЕМЕННАЯ ПРОБНАЯ ПЛОЩАДЬ № 1

Субъект Российской Федерации Саратовская область

Лесничество (лесопарк) Балаковское Квартал 58 Выдел 17

Площадь 32 га,

Номер очага вредных организмов, Размер пробной площади 1,1 га,

Таксационная характеристика:

Тип леса СДТР: состав 10С; возраст 104; бонитет 1;

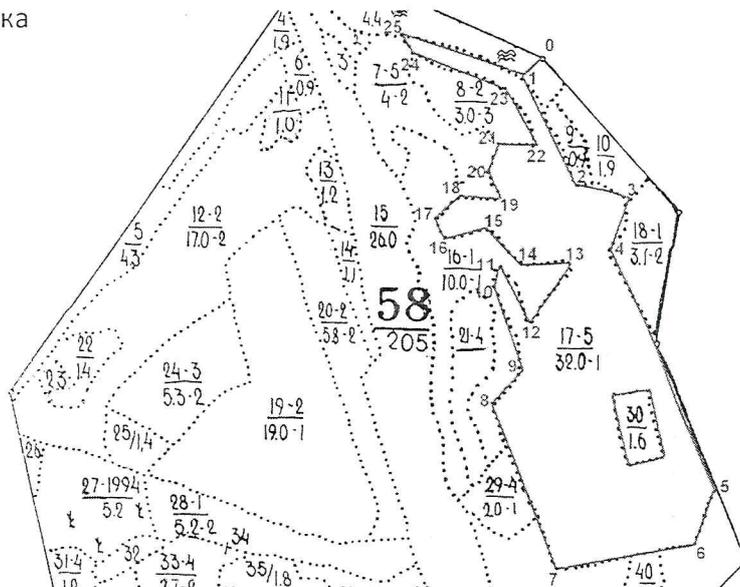
полнота 0,4; запас на га 200; возобновление ;

Время и причина ослабления лесного насаждения: неблагоприятные условия произрастания

Тип очага вредных организмов: эпизодический, хронический (подчеркнуть)..

Фаза развития очага вредных организмов: начальная, нарастания численности, собственно вспышка, кризис (подчеркнуть).

Состояние лесного насаждения, намечаемые мероприятия: усыхающие, сухостойные
Привязка



Исполнитель работ по проведению лесопатологического обследования:

Ф.И.О. Милкин М.В.

Подпись 

ВЕДОМОСТЬ ПЕРЕЧЕТА ДЕРЕВЬЕВ

Порода: Сосна

Ступени толщины, см	Количество деревьев по категориям состояния, шт.															Всего деревьев по ступеням толщины			
	I	II	III	IV		V		VI			ветровал, бурелом			Аварийные деревья			шт.	В т.ч. подлежат рубке, %	
				НЗ	З	НЗ	З	НЗ	З	О	НЗ	З	О	НЗ	З	О			
8																			
12																			
16																			
20	1	2	2															5	0,0
24	4	8	8	1		1												22	1,0
28	8	14	12			1												35	0,5
32	12	16	15	1														44	0,5
36	14	17	16	1														48	0,5
40	9	12	10	1		1												33	1,0
44	5	7	6															18	0,0
48	1	1	2															4	0,0
Итого, штук	54	77	71	4		3												209	3
Итого, %	26	37	34	2		1													

Порода: Сосна

Ступени толщины, см	Количество деревьев по категориям состояния, м ³															Всего деревьев по ступеням толщины			
	I	II	III	IV		V		VI			ветровал, бурелом			Аварийные деревья			м ³	В т.ч. подлежат рубке, %	
				НЗ	З	НЗ	З	НЗ	З	О	НЗ	З	О	НЗ	З	О			
1	2	3	4	5	6	7	8	9	10	11	12	13	14	15	16	17	18	19	
8																			
12																			
16																			
20	0,26	0,52	0,52															1,31	0,0
24	1,69	3,38	3,38	0,42		0,42												9,29	0,4
28	5,14	8,99	7,7			0,64												22,47	0,3
32	10,7	14,3	13,4	0,9														39,38	0,4
36	16,4	19,9	18,7	1,17														55,17	0,5
40	13,4	17,9	14,9	1,49		1,49												49,18	1,4
44	9,1	12,7	10,9															32,73	0,0
48	2,19	2,19	4,38															8,7	0,0
Куб.м	58,9	79,9	73,9	3,98		2,55												219,23	3
Итого, %	27	36	34	2		1													

Примечание: НЗ – незаселенное, З – заселенное, О – отработанное вредителями

Ведомость перечета деревьев назначенных в рубку

ВРЕМЕННАЯ ПРОБНАЯ ПЛОЩАДЬ № 2

Субъект Российской Федерации Саратовская область

Лесничество (лесопарк) Балаковское Квартал 58 Выдел 17

Площадь 32 га,

Номер очага вредных организмов, Размер пробной площади 0,65 га,

Таксационная характеристика:

Тип леса СДТР: состав 10С; возраст 104; бонитет 1;

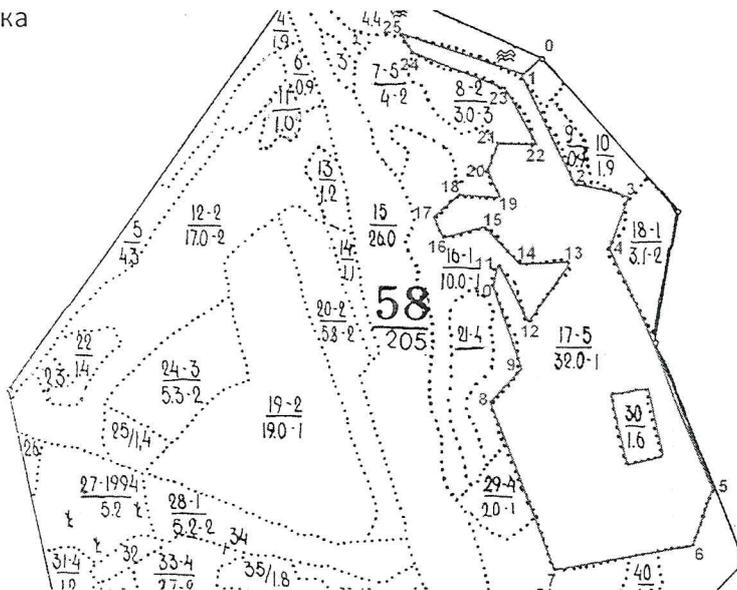
полнота 0,4; запас на га 200; возобновление ;

Время и причина ослабления лесного насаждения: неблагоприятные условия произрастания

Тип очага вредных организмов: эпизодический, хронический (подчеркнуть)..


Фаза развития очага вредных организмов: начальная, нарастания численности, собственно вспышка, кризис (подчеркнуть).

Состояние лесного насаждения, намечаемые мероприятия: усыхающие, сухостойные
Привязка



Исполнитель работ по проведению лесопатологического обследования:

Ф.И.О. Милкин М.В.

Подпись 

ВЕДОМОСТЬ ПЕРЕЧЕТА ДЕРЕВЬЕВ

Порода: Сосна

Ступени толщины, см	Количество деревьев по категориям состояния, шт.															Всего деревьев по ступеням толщины			
	I	II	III	IV		V		VI			ветровал, бурелом			Аварийные деревья			шт.	В т.ч. подлежат рубке, %	
				НЗ	З	НЗ	З	НЗ	З	О	НЗ	З	О	НЗ	З	О			
8																			
12																			
16																			
20	1	1	1															3	0,0
24	4	4	3															11	0,0
28	4	7	6	2		1												20	2,5
32	7	9	9	1														26	0,8
36	8	10	10	1														29	0,8
40	6	7	7															20	0,0
44	3	3	4															10	0,0
48	1	1	1															3	0,0
Итого, штук	34	42	41	4		1												122	4
Итого, %	28	34	34	3		1													

Порода: Сосна

Ступени толщины, см	Количество деревьев по категориям состояния, м ³																	Всего деревьев по ступеням толщины	
	I	II	III	IV		V		VI			ветровал, бурелом			Аварийные деревья			м ³	В т.ч. подлежат рубке, %	
				НЗ	З	НЗ	З	НЗ	З	О	НЗ	З	О	НЗ	З	О			
1	2	3	4	5	6	7	8	9	10	11	12	13	14	15	16	17	18	19	
8																			
12																			
16																			
20	0,26	0,26	0,26															0,78	0,0
24	1,69	1,69	1,27															4,65	0,0
28	2,57	4,49	3,85	1,28		0,64												12,83	1,5
32	6,27	8,06	8,06	0,9														23,29	0,7
36	9,36	11,7	11,7	1,17														33,94	0,9
40	8,94	10,4	10,4															29,74	0,0
44	5,46	5,46	7,28															18,23	0,0
48	2,19	2,19	2,19															6,57	0,0
Куб.м	36,7	44,3	45	3,35		0,64												130,03	3
Итого, %	28	34	35	3															

Примечание: НЗ – незаселенное, З – заселенное, О – отработанное вредителями

Ведомость перечета деревьев назначенных в рубку

ВРЕМЕННАЯ ПРОБНАЯ ПЛОЩАДЬ № 3

Субъект Российской Федерации Саратовская область

Лесничество (лесопарк) Балаковское Квартал 58 Выдел 17

Площадь 32 га,

Номер очага вредных организмов, Размер пробной площади 1,25 га,

Таксационная характеристика:

Тип леса СДТР; состав 10С; возраст 104; бонитет 1;

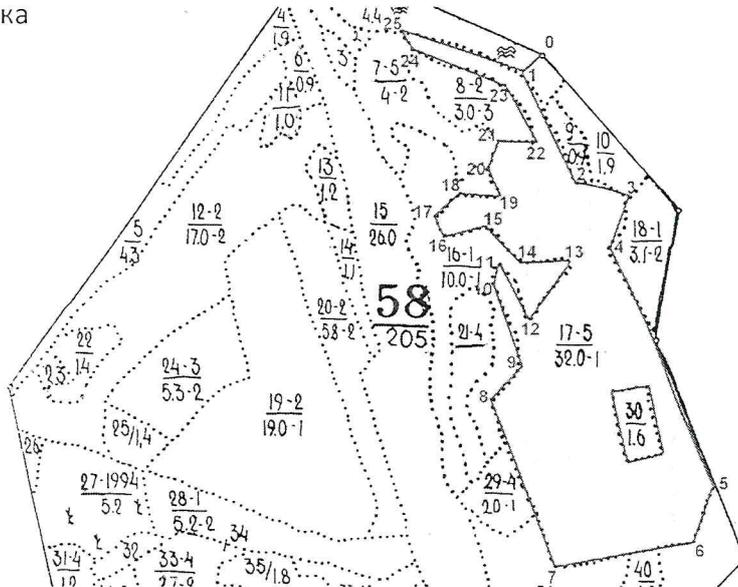
полнота 0,4; запас на га 200; возобновление ;

Время и причина ослабления лесного насаждения: неблагоприятные условия произрастания

Тип очага вредных организмов: эпизодический, хронический (подчеркнуть)..


Фаза развития очага вредных организмов: начальная, нарастания численности, собственно вспышка, кризис (подчеркнуть).

Состояние лесного насаждения, намечаемые мероприятия: усыхающие, сухостойные
Привязка



Исполнитель работ по проведению лесопатологического обследования:

Ф.И.О. Милкин М.В.

Подпись 

ВЕДОМОСТЬ ПЕРЕЧЕТА ДЕРЕВЬЕВ

Порода: Сосна

Ступени толщины, см	Количество деревьев по категориям состояния, шт.															Всего деревьев по ступеням толщины			
	I	II	III	IV		V		VI			ветровал, бурелом			Аварийные деревья			шт.	В т.ч. подлежат рубке, %	
				НЗ	З	НЗ	З	НЗ	З	О	НЗ	З	О	НЗ	З	О			
8																			
12																			
16																			
20	1	2	2															5	0,0
24	6	9	10			1												26	0,4
28	9	16	14	1		1												41	0,8
32	12	19	18	1														50	0,4
36	14	20	19	2														55	0,8
40	11	12	13	1														37	0,4
44	5	8	7															20	0,0
48	1	2	2															5	0,0
Итого, штук	59	88	85	5		2												239	2,9
Итого, %	25	37	36	2		1													

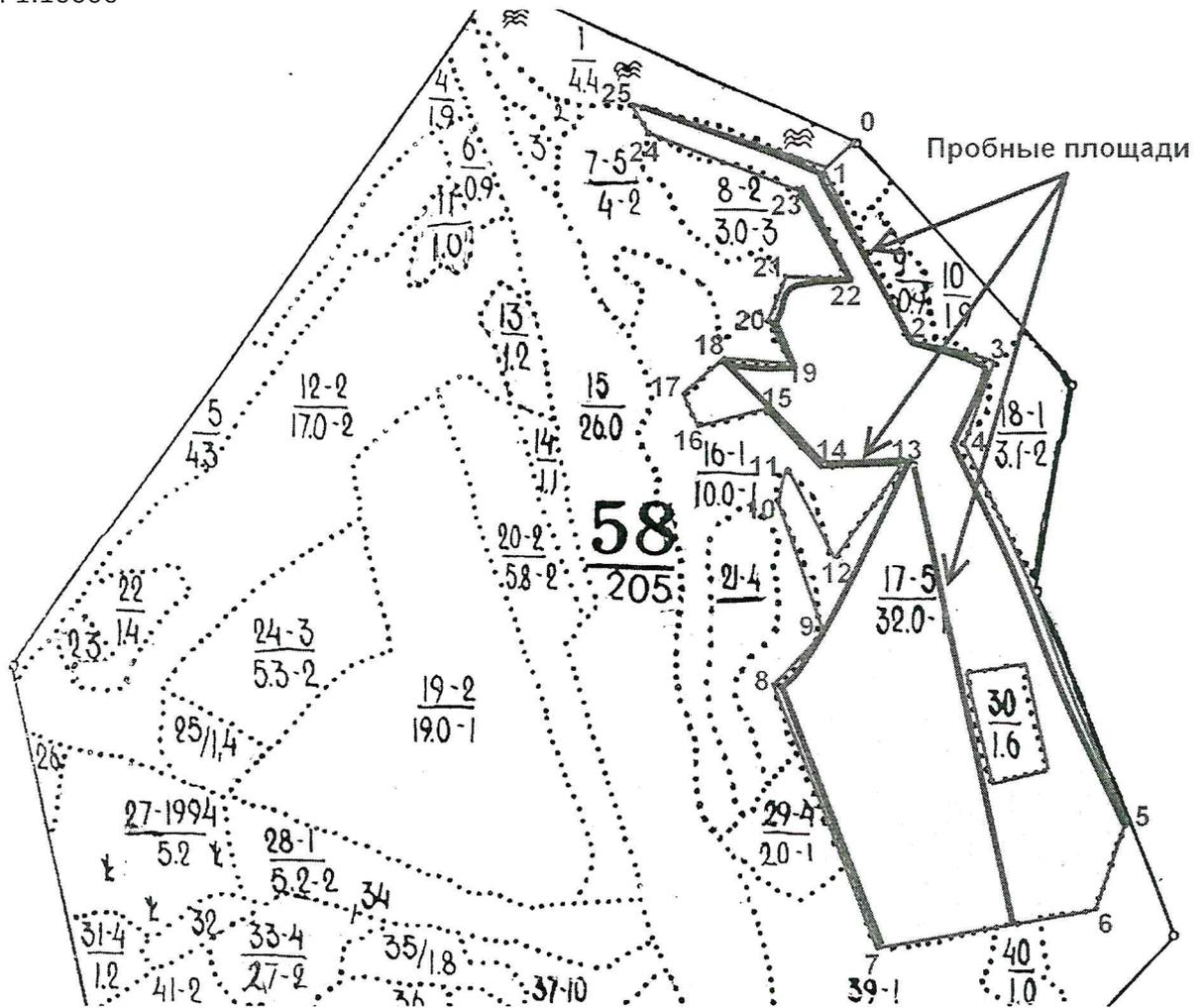
Порода: Сосна

Ступени толщины, см	Количество деревьев по категориям состояния, м ³																	Всего деревьев по ступеням толщины	
	I	II	III	IV		V		VI			ветровал, бурелом			Аварийные деревья			м ³	В т.ч. подлежат рубке, %	
				НЗ	З	НЗ	З	НЗ	З	О	НЗ	З	О	НЗ	З	О			
1	2	3	4	5	6	7	8	9	10	11	12	13	14	15	16	17	18	19	
8																			
12																			
16																			
20	0,26	0,52	0,52															1,3	0,0
24	2,53	3,8	4,22			0,42												10,97	0,2
28	5,78	10,3	8,99	0,64		0,64												26,35	0,5
32	10,7	17	16,1	0,9														44,7	0,4
36	16,4	23,4	22,2	2,34														64,34	0,9
40	16,4	17,9	19,4	1,49														55,19	0,6
44	9,1	14,6	12,7															36,4	0,0
48	2,19	4,38	4,38															10,95	0,0
Куб.м	63,4	91,8	88,6	5,37		1,06												250,2	2,5
Итого, %	25	37	36	2															

Примечание: НЗ – незаселенное, З – заселенное, О – отработанное вредителями

Абрис участка

М 1:10000



№ выдела	Ленты (круговой площадки) перечета				
	№ ленты (площадки)	длина, м	ширина, м	радиус, м	площадь, га
17	1	1100	10		1,1
17	2	650	10		0,65
17	3	1250	10		1,25

Номера точек	Координаты			Румбы линий	Длина, м
	точка	широта	долгота		
0-1	0	N51°56'44,66"	E47°24'28,44"	СЗ:34	60
1-2	1	N51°56'44,33"	E47°24'27,90"	ЮВ:27	250
2-3	2	N51°56'37,34"	E47°24'37,97"	ЮВ: 70	110
3-4	3	N51°56'34,30"	E47°24'40,75"	ЮЗ:27	120
4-5	4	N51°56'29,01"	E47°24'39,03"	ЮВ:27	600
5-6	5	N51°56'10,58"	E47°24'51,77"	ЮЗ:17	130
6-7	6	N51°56'08,33"	E47°24'43,89"	ЮЗ:78	320
7-8	7	N51°56'06,23"	E47°24'28,67"	СЗ:24	400
8-9	8	N51°56'18,74"	E47°24'22,34"	СВ:43	120
9-10	9	N51°56'21,65"	E47°24'25,97"	СЗ:19	150

10-11	10	N51°56'28,15"	E47°24'23,50"	СВ:60	50
11-12	11	N51°56'31,25"	E47°24'24,43"	ЮВ:20	120
12-13	12	N51°56'26,43"	E47°24'28,60"	СВ:38	170
13-14	13	N51°56'29,48"	E47°24'34,00"	ЮЗ:85	120
14-15	14	N51°56'31,58"	E47°24'27,52"	СЗ:40	100
15-16	15	N51°56'35,21"	E47°24'21,84"	ЮЗ:76	100
16-17	16	N51°56'33,68"	E47°24'16,44"	СЗ:24	50
17-18	17	N51°56'36,16"	E47°24'13,96"	СВ:44	70
18-19	18	N51°56'37,71"	E47°24'14,84"	СВ:86	100
19-20	19	N51°56'37,20"	E47°24'24,49"	СЗ:38	50
20-21	20	N51°56'40,39"	E47°24'25,13"	СВ:16	70
21-22	21	N51°56'40,39"	E47°24'25,13"	ЮВ:88	100
22-23	22	N51°56'41,77"	E47°24'30,07"	СЗ:32	150
23-24	23	N51°56'43,44"	E47°24'26,96"	СЗ:70	230
24-25	24	N51°56'46,71"	E47°24'14,37"	СЗ:18	30
25-1	25	N51°56'48,24"	E47°24'12,00"	ЮВ:70	250

Условные обозначения:



- обследуемый участок

----- пробная площадь

Исполнитель работ по проведению лесопатологического обследования:

Ф.И.О Милкин М.В.

Подпись

Дата составления документа 28.09.18г Телефон (8453) 44-13-59

ВЫПИСКА ИЗ ГОСУДАРСТВЕННОГО ЛЕСНОГО РЕЕСТРА

на «09» октября 2018г.

Орган государственной власти, осуществляющий ведение государственного лесного реестра на территории Саратовской области: **министерство природных ресурсов и экологии Саратовской области в лице первого заместителя министра - начальника управления лесного хозяйства Колдаева А.В.**

Правообладатель земель лесного фонда на территории Саратовской области: **министерство природных ресурсов и экологии Саратовской области** (согласно п. 11 Положения о министерстве природных ресурсов и экологии Саратовской области, утвержденного постановлением Правительства Саратовской области от 08 октября 2013 г. № 537-П «Вопросы министерства природных ресурсов и экологии Саратовской области» и п.п. 2 п.1 ст. 83 Лесного кодекса РФ)

Заявитель: Министерство природных ресурсов и экологии Саратовской области (во исполнении пункта 1.7 протокола совещания Департамента лесного хозяйства по Приволжскому федеральному округу, ФБУ «Рослесозащита» №01-05/3678 от 27.12.2016)

Информация по запрашиваемому лесному участку:

Собственность: Российской Федерации

Категория земель: земли лесного фонда

ХАРАКТЕРИСТИКА ЛЕСНОГО УЧАСТКА

Адрес (местоположение) лесного участка: Балаковский район

Лесничество	Балаковское
Участковое лесничество	Плехановское
Общая площадь, га	32,0
Категория лесов	Защитные
Категория защитности лесов	Ценные леса: леса, имеющие научное или историческое значение
Возможный вид использования	Заготовка древесины

Таксационная характеристика лесного участка:

№ квартала	№ выдела	Площадь, га	Состав	Возраст	Высота	Диаметр	Бонитет	Тип леса	ТУМ	Полнота	Запас, м3/га
по материалам лесоустройства 1995 г.											
58	17	32,0	Культуры 10С	81	24	36	1	сдтр	В2	0,6	270
По акту натурного обследования 2018 г.											
58	17	32,0	10С	104	27	34	1	сдтр	В2	0,4	200
Итого		32,0									

Наименование, местонахождение юридического лица /ФИО физического лица/- **лесопользователя (арендатора)/ Документы— договор аренды лесного участка отсутствует.**

(договор аренды лесного участка, постоянное (бессрочное) пользование лесным участком, договор безвозмездного срочного пользования лесным участком, реквизиты договора, срок пользования)

Особые отметки: нет.

Приложение к акту лесопатологического обследования № 019/04.

Первый заместитель министра-
начальник управления лесного
хозяйства

Колдаев А.В.

ФИО

09.10.2018

Дата


Подпись

МП



УТВЕРЖДАЮ:

Первый заместитель министра-
начальник управления лесного
хозяйства министерства природных
ресурсов и экологии Саратовской
области

 Колдаев А.В.

« 11 » октября 20 18

Акт лесопатологического обследования № 020/04

лесных насаждений Балаковского лесничества (лесопарка)
Саратовской области (субъект Российской Федерации)

Способ лесопатологического обследования: 1. Визуальный
2. Инструментальный

Место проведения

Участковое лесничество	Урочище (дача)	Квартал (кварталы)	Выдел (выделы)	Площадь, га
Плехановское		58	20	5,8

Лесопатологическое обследование проведено на общей площади 5,8га.

2. Инструментальное обследование лесного участка

2.1. Фактическая таксационная характеристика лесного насаждения соответствует (не соответствует) (нужное подчеркнуть) таксационному описанию.

Причины несоответствия:

Ведомость лесных участков с выявленными несоответствиями таксационным описаниям приведена в приложении 1 к Акту.

2.2. Состояние насаждений: с нарушенной устойчивостью V
с утраченной устойчивостью

причины повреждения:
неблагоприятные условия произрастания

Заселено (отработано) стволовыми вредителями:

Вид вредителя	Порода	Встречаемость (% заселенных деревьев)	Степень заселения лесного насаждения (слабая, средняя, сильная)
---------------	--------	---------------------------------------	---

прилагаются (приложение 2 и 3 к Акту).

Меры по обеспечению возобновления:

Мероприятия, необходимые для предупреждения повреждения или поражения смежных насаждений:

Своевременное проведение намечаемой рубки и вывозка заготовленной древесины, сбор порубочных остатков и их сжигание.

Сведения для расчета степени повреждения:

год образования старого сухостоя в период с 2016 по 2017 год ;

основная причина повреждения древесины _____.

Дата проведения обследований сентябрь 2018г.

Исполнитель работ по проведению лесопатологического обследования:

ФИО Милкин М.В. Подпись 

<*> Раздел включается в акт в случае проведения лесопатологического обследования инструментальным способом.

Ведомость лесных участков с выявленными несоответствиями таксационным описаниям

Источник данных	Год проведения лесопроизводства	Номер квартала	Номер выдела	Площадь выдела, га	Целевое назначение лесов	Категория защитных лесов	7	8	9	Таксационное описание										Заложено пробных площадей		
										10	11	12	13	14	15	16	17	18	19	20	21	
ТО	2018	58	20	5,8	защитные	Леса, имеющие научное или историческое значение				10С	С	44	17	22	СДТР	В2	0,7	1	230	Запас, куб.м/га	Количество, шт.	21
Ф	2018	58	20	5,8	защитные	Леса, имеющие научное или историческое значение		1	5,8	10С	С	44	17	22	СДТР	В2	0,7	1	230		2	0,6

Примечание:

ТО - таксационные описания

Ф - фактическая характеристика лесного насаждения

Исполнитель работ по проведению лесопатологического обследования:

ФИО Милкин М.В. _____

подпись 

Приложение 1.1

К акту лесопатологического обследования

Результаты проведения лесопатологического обследования за сентябрь 2018 г.

Субъект Российской Федерации Саратовская область (месяц) Лесничество (лесопарк) Балаковское
 Участковое лесничество Плехановское Урочище (лесная дача) -----

Номер квартала	Номер выдела	Площадь выдела	Целевое назначение лесов	Категория защитных лесов (код)	Номер лесопатологического выдела	Площадь лесопатологического выдела, га	Таксационная характеристика							Число деревьев на пробе, шт.	Распределение деревьев по категориям состояния, % от запаса										Признаки поврежденная деревьев (код)	Доля поврежденных деревьев, %	Причина ослабления, повреждения (код)	Подлежит рубке, %	Назначенные мероприятия						
							состав	Порода	Возраст	Средняя высота, м	Средний диаметр, см	Тип леса	плотота		бонитет	Запас, куб. м/га	Без признаков ослабления	ослабленные	Сильно ослабленные	Усыхающие	Свежий сухостой	Старый сухостой	Свежий ветровал	Старый ветровал					Свежий бурелом	Старый бурелом	Аварийные деревья	104, 114, 132	71	81	12
1	2	5,8	защитные	144	--	--	10С	С	44	17	22	СД	ТР	0,7	1	230	2	18	19	20	21	22	23	24	25	26	27	28	29	30	31	32	33	34	5,8
58	20	5,8	защитные	144	--	--	10С	С	44	17	22	СД	ТР	0,7	1	230	2	22	32	34	5	4	3						104, 114, 132	71	81	12	512	5,8	

Примечание:

- Категория защитных лесов:
 144 – леса имеющие научное или историческое значение
 - Причина ослабления, повреждения:
 810- неблагоприятные условия произрастания
 - Признаки повреждения деревьев:
 104 – усыхание >3/4 ветвей в кроне свежее
 114 – усыхание > ¼ ветвей в кроне прошлых лет
 132 – вершины прошлых лет от 1/3 до 2/3 длины кроны
 - Назначение мероприятий (вид):
 512 – выборочная санитарная рубка
- Исполнитель работ по проведению лесопатологического обследования:
 ФИО Милкин И.В. подпись 

Ведомость перечета деревьев назначенных в рубку

ВРЕМЕННАЯ ПРОБНАЯ ПЛОЩАДЬ № 1

Субъект Российской Федерации Саратовская область

Лесничество (лесопарк) Балаковское Квартал 58 Выдел 20

Площадь 5,8 га,

Номер очага вредных организмов , Размер пробной площади 0,3 га,

Таксационная характеристика:

Тип леса СДТР: состав 10С; возраст 44; бонитет 1;

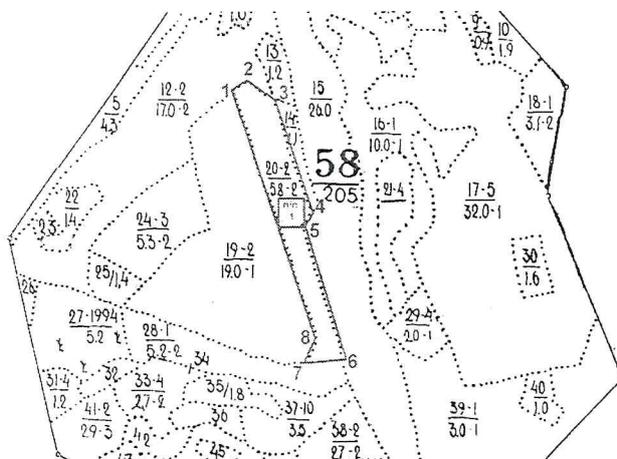
полнота 0,7; запас на га 230; возобновление ;

Время и причина ослабления лесного насаждения: неблагоприятные условия произрастания

Тип очага вредных организмов: эпизодический, хронический (подчеркнуть)..

Фаза развития очага вредных организмов: начальная, нарастания численности, собственно вспышка, кризис (подчеркнуть).

Состояние лесного насаждения, намечаемые мероприятия: усыхающие, сухостойные
Привязка



Исполнитель работ по проведению лесопатологического обследования:

Ф.И.О. Милкин М.В.

Подпись 

ВЕДОМОСТЬ ПЕРЕЧЕТА ДЕРЕВЬЕВ

Порода: Сосна

Ступени толщины, см	Количество деревьев по категориям состояния, шт.															Всего деревьев по ступеням толщины			
	I	II	III	IV		V		VI			ветровал, бурелом			Аварийные деревья			шт.	В т.ч. подлежат рубке, %	
				НЗ	З	НЗ	З	НЗ	З	О	НЗ	З	О	НЗ	З	О			
8																			
12	4	6	6	1		1												18	1,2
16	9	14	15	2		1		1										42	2,4
20	7	10	12	1		2		1										33	2,4
24	6	8	9	2		1		1										27	2,4
28	4	6	9	1		1		1										22	1,8
32	5	7	6	1		1												20	1,2
36	2	3	2	1														8	0,6
40																			
44																			
48																			
Итого, штук	37	54	69	9		7		4										170	9,0
Итого, %	22	32	35	5		4		2											

Порода: Сосна

Ступени толщины, см	Количество деревьев по категориям состояния, м ³															Всего деревьев по ступеням толщины			
	I	II	III	IV		V		VI			ветровал, бурелом			Аварийные деревья			м ³	В т.ч. подле жат рубке, %	
				НЗ	З	НЗ	З	НЗ	З	О	НЗ	З	О	НЗ	З	О			
8																			
12	0,28	0,43	0,43	0,07		0,07												1,28	0,2
16	1,34	2,09	2,24	0,3		0,15		0,15										6,27	0,9
20	1,83	2,62	3,14	0,26		0,52		0,26										8,63	1,5
24	2,53	3,38	3,8	0,64		0,42		0,42										11,39	2,4
28	2,57	3,85	5,78	0,64		0,64		0,64										14,12	2,8
32	4,48	6,27	5,37	0,9		0,9												17,91	2,6
36	2,34	3,51	2,34	1,17														9,36	
40																			
44																			
48																			
Куб.м	15,4	22,1	23,1	4,18		2,7		1,48										68,96	12
Итого, %	22	32	34	6		4		2											

Примечание: НЗ – незаселенное, З – заселенное, О – отработанное вредителями

Ведомость перечета деревьев назначенных в рубку

ВРЕМЕННАЯ ПРОБНАЯ ПЛОЩАДЬ № 2

Субъект Российской Федерации Саратовская область

Лесничество (лесопарк) Балаковское Квартал 58 Выдел 20

Площадь 5,8 га,

Номер очага вредных организмов , Размер пробной площади 0,3 га,

Таксационная характеристика:

Тип леса СДТР: состав 10С; возраст 44; бонитет 1;

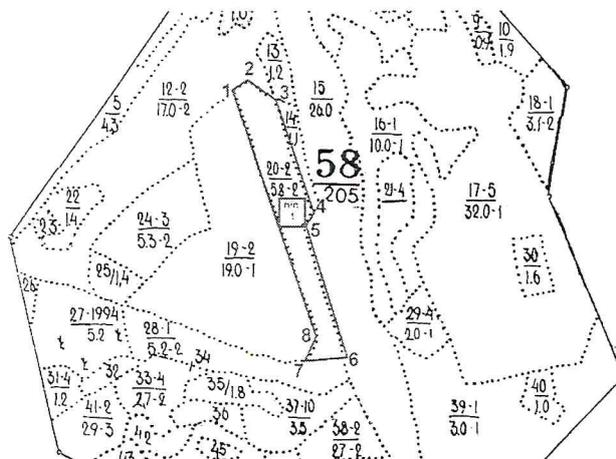
полнота 0,7; запас на га 230; возобновление ;

Время и причина ослабления лесного насаждения: неблагоприятные условия произрастания

Тип очага вредных организмов: эпизодический, хронический (подчеркнуть)..

Фаза развития очага вредных организмов: начальная, нарастания численности, собственно вспышка, кризис (подчеркнуть).

Состояние лесного насаждения, намечаемые мероприятия: усыхающие, сухостойные
Привязка



Исполнитель работ по проведению лесопатологического обследования:

Ф.И.О. Милкин М.В.

Подпись 

ВЕДОМОСТЬ ПЕРЕЧЕТА ДЕРЕВЬЕВ

Порода: Сосна

Ступени толщины, см	Количество деревьев по категориям состояния, шт.															Всего деревьев по ступеням толщины				
	I	II	III	IV		V		VI			ветровал, бурелом			Аварийные деревья			шт.	В т.ч. подлежат рубке, %		
				НЗ	З	НЗ	З	НЗ	З	О	НЗ	З	О	НЗ	З	О				
8																				
12	3	5	6			1		3											18	2,3
16	9	14	15	1		2		1											42	2,3
20	7	11	12	1		1		1											33	1,7
24	7	8	11	1		1		1											29	1,7
28	4	6	9	1		1		1											22	1,7
32	5	5	7	1		1		1											20	1,7
36	2	3	2	1															8	0,6
40																				
44																				
48																				
Итого, штук	37	52	62	6		7		8											172	8,7
Итого, %	22	30	36	3		4		5												

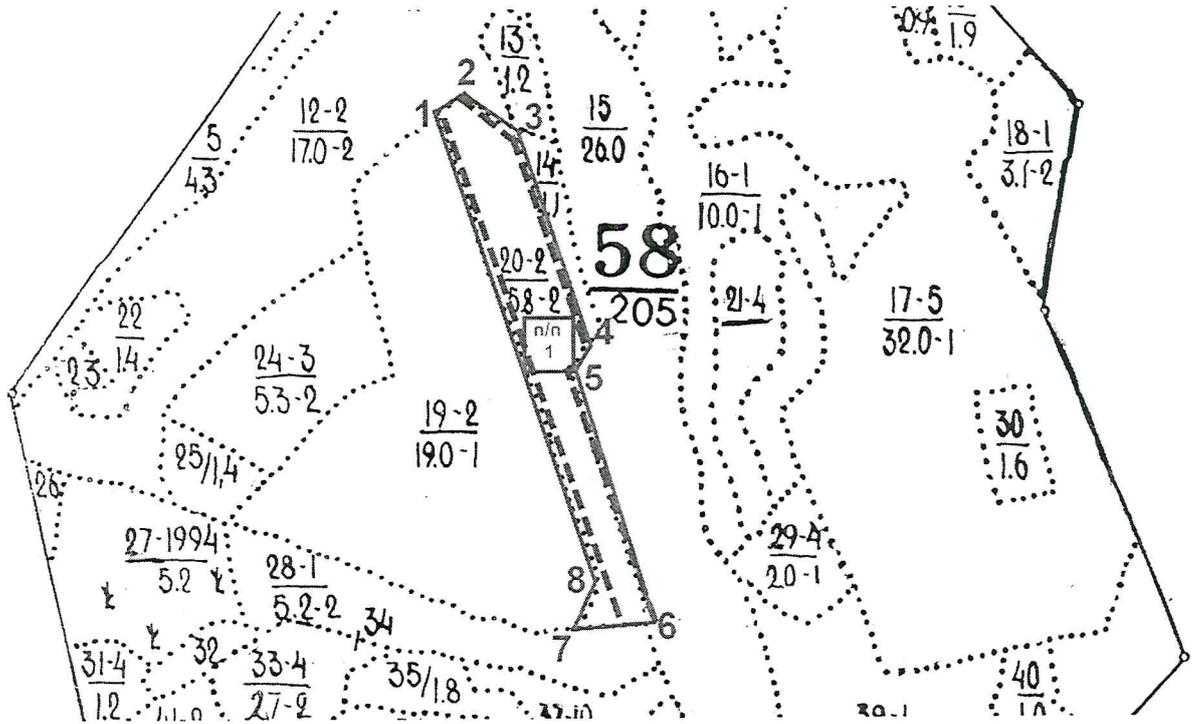
Порода: Сосна

Ступени толщины, см	Количество деревьев по категориям состояния, м ³															Всего деревьев по ступеням толщины			
	I	II	III	IV		V		VI			ветровал, бурелом			Аварийные деревья			м ³	В т.ч. подлежат рубке, %	
				НЗ	З	НЗ	З	НЗ	З	О	НЗ	З	О	НЗ	З	О			
1	2	3	4	5	6	7	8	9	10	11	12	13	14	15	16	17	18	19	
8																			
12	0,21	0,36	0,43			0,07		0,21										1,28	0,2
16	1,34	2,09	2,24	0,15		0,3		0,15										6,26	0,9
20	1,83	2,88	3,14	0,26		0,26		0,26										8,47	1,5
24	2,95	3,38	4,64	0,42		0,42		0,42										12,24	2,4
28	2,57	3,85	5,78	0,64		0,64		0,64										14,12	2,8
32	4,48	4,48	6,27	0,9		0,9		0,9										17,91	2,6
36	2,34	3,51	2,34	1,17														9,36	
40																			
44																			
48																			
Куб.м	15,7	20,5	24,8	3,54		2,59		2,58										68,80	12
Итого, %	23	29	36	5		4		3											

Примечание: НЗ – незаселенное, З – заселенное, О – отработанное вредителями

Абрис участка

М 1:10000



№ выдела	Ленты (круговой площадки) перечета				
	№ ленты (площадки)	длина, м	ширина, м	радиус, м	площадь, га
20	1	750	4		0,3
20	2	750	4		0,3

Номера точек	Координаты			Румбы линий	Длина, м
	точка	широта	долгота		
1-2	1	N51°56'34,13"	E47°24'00,89"	СВ: 58	40
2-3	2	N51°56'34,70"	E47°24'02,75"	ЮВ:60	70
3-4	3	N51°56'33,18"	E47°24'06,07"	ЮВ:18	315
4-5	4	N51°56'22,77"	E47°24'10,86"	ЮЗ:40	50
5-6	5	N51°56'21,53"	E47°24'09,39"	ЮВ:16	370
6-7	6	N51°56'10,78"	E47°24'15,26"	ЮЗ-85	85
7-8	7	N51°56'09,93"	E47°24'12,94"	СВ:28	50
8-1	8	N51°56'11,45"	E47°24'12,17"	СЗ:18	695

Условные обозначения: -  обследуемый участок

- - - - - пробная площадь

Исполнитель работ по проведению лесопатологического обследования:

Ф.И.О Милкин М.В.

Подпись 

Дата составления документа 28.09.18г Телефон (8453) 44-13-59

ВЫПИСКА ИЗ ГОСУДАРСТВЕННОГО ЛЕСНОГО РЕЕСТРА

на «09» октября 2018г.

Орган государственной власти, осуществляющий ведение государственного лесного реестра на территории Саратовской области: **министерство природных ресурсов и экологии Саратовской области в лице первого заместителя министра - начальника управления лесного хозяйства Колдаева А.В.**

Правообладатель земель лесного фонда на территории Саратовской области: **министерство природных ресурсов и экологии Саратовской области** (согласно п. 11 Положения о министерстве природных ресурсов и экологии Саратовской области, утвержденного постановлением Правительства Саратовской области от 08 октября 2013 г. № 537-П «Вопросы министерства природных ресурсов и экологии Саратовской области» и п.п. 2 п.1 ст. 83 Лесного кодекса РФ)

Заявитель: Министерство природных ресурсов и экологии Саратовской области (во исполнении пункта 1.7 протокола совещания Департамента лесного хозяйства по Приволжскому федеральному округу, ФБУ «Рослесозащита» №01-05/3678 от 27.12.2016)

Информация по запрашиваемому лесному участку:

Собственность: Российской Федерации

Категория земель: земли лесного фонда

ХАРАКТЕРИСТИКА ЛЕСНОГО УЧАСТКА

Адрес (местоположение) лесного участка: Балаковский район

Лесничество	Балаковское
Участковое лесничество	Плехановское
Общая площадь, га	5,8
Категория лесов	Защитные
Категория защитности лесов	Ценные леса: леса, имеющие научное или историческое значение
Возможный вид использования	Заготовка древесины

Таксационная характеристика лесного участка:

№ квартала	№ выдела	Площадь, га	Состав	Возраст	Высота	Диаметр	Бонитет	Тип леса	ТУМ	Полнота	Запас, м3/га
по материалам лесоустройства 1995 г.											
58	20	5,8	Культуры 10С	27	7	8	2	сдтр	В2	0,6	50
По акту натурного обследования 2018 г.											
58	20	5,8	10С	44	17	22	1	сдтр	В2	0,7	230
Итого		5,8									

Наименование, местонахождение юридического лица /ФИО физического лица/- **лесопользователя (арендатора)/ Документы— договор аренды лесного участка отсутствует.**

(договор аренды лесного участка, постоянное (бессрочное) пользование лесным участком, договор безвозмездного срочного пользования лесным участком, реквизиты договора, срок пользования)

Особые отметки: нет.

Приложение к акту лесопатологического обследования № 020/04.

Первый заместитель министра-
начальник управления лесного
хозяйства

Колдаев А.В.

ФИО

09.10.2018

Дата

Подпись



Карта-схема расположения и границы лесного участка Саратовская область

(субъект Российской Федерации, муниципальное образование)

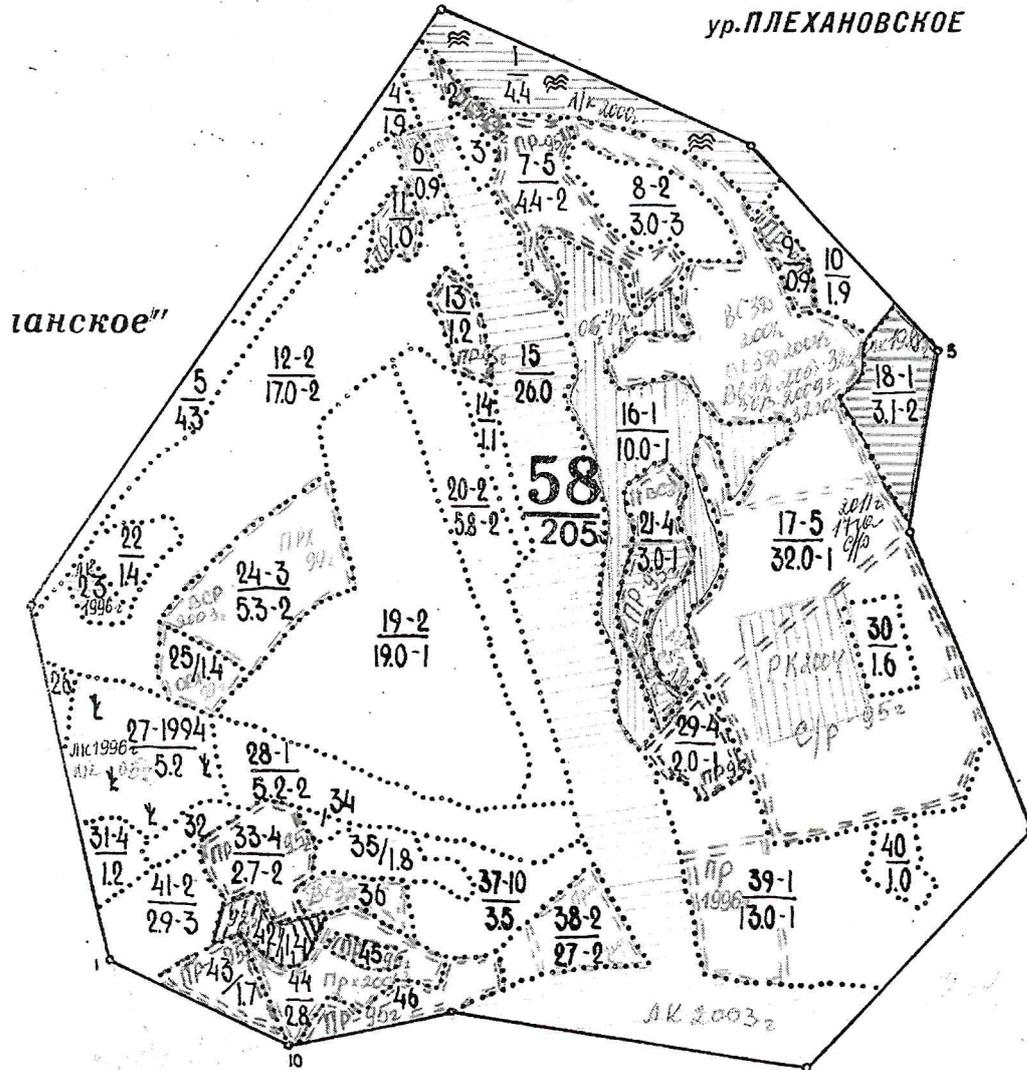
Лесничество (лесопарк) **Балаковское**

(название)

Участковое лесничество **Плехановское, квартал 58**

(название)

Собственность - Российской Федерации;



Первый заместитель министра-
начальник управления лесного
хозяйства


Колдаев А.В.

ФИО

09.10.2018


Дата

Подпись



УТВЕРЖДАЮ:

Первый заместитель министра-
начальник управления лесного
хозяйства министерства природных
ресурсов и экологии Саратовской
области


Колдаев А.В.

« 14 » октября 20__18

Акт лесопатологического обследования № 021/04

лесных насаждений Балаковского лесничества (лесопарка)
Саратовской области (субъект Российской Федерации)

Способ лесопатологического обследования: 1. Визуальный
2. Инструментальный

Место проведения

Участковое лесничество	Урочище (дача)	Квартал (кварталы)	Выдел (выделы)	Площадь, га
Плехановское		58	28	5,2

Лесопатологическое обследование проведено на общей площади 5,2га.

2. Инструментальное обследование лесного участка

2.1. Фактическая таксационная характеристика лесного насаждения соответствует (не соответствует) (нужное подчеркнуть) таксационному описанию.
Причины несоответствия:

Ведомость лесных участков с выявленными несоответствиями таксационным описаниям приведена в приложении 1 к Акту.

2.2. Состояние насаждений: **с нарушенной устойчивостью V**
с утраченной устойчивостью

причины повреждения:
неблагоприятные условия произрастания

Заселено (отработано) стволовыми вредителями:

Вид вредителя	Порода	Встречаемость (% заселенных деревьев)	Степень заселения лесного насаждения (слабая, средняя, сильная)
---------------	--------	---------------------------------------	---

прилагаются (приложение 2 и 3 к Акту).

Меры по обеспечению возобновления:

Мероприятия, необходимые для предупреждения повреждения или поражения смежных насаждений:

Своевременное проведение намечаемой рубки и вывозка заготовленной древесины, сбор порубочных остатков и их сжигание.

Сведения для расчета степени повреждения:

год образования старого сухостоя в период с 2016 по 2017 год ;

основная причина повреждения древесины _____.

Дата проведения обследований сентябрь 2018г.

Исполнитель работ по проведению лесопатологического обследования:

ФИО Милкин М.В. Подпись 

<*> Раздел включается в акт в случае проведения лесопатологического обследования инструментальным способом.

ВЕДОМОСТЬ ПЕРЕЧЕТА ДЕРЕВЬЕВ

Порода: Сосна

Ступени толщины, см	Количество деревьев по категориям состояния, шт.															Всего деревьев по ступеням толщины			
	I	II	III	IV		V		VI			ветровал, бурелом			Аварийные деревья			шт.	В т.ч. подлежат рубке, %	
				НЗ	З	НЗ	З	НЗ	З	О	НЗ	З	О	НЗ	З	О			
8																			
12	4	4	5															13	0,0
16	9	9	11			1												30	0,8
20	6	6	11	1														24	0,8
24	6	6	8			1												21	0,8
28	4	5	5	1		1												16	1,6
32	3	4	6	1														14	0,8
36	1	2	3															6	0,0
40																			
44																			
48																			
Итого, штук	33	36	49	3		3												124	4
Итого, %	27	29	40	2		2													

Порода: Сосна

Ступени толщины, см	Количество деревьев по категориям состояния, м ³																	Всего деревьев по ступеням толщины	
	I	II	III	IV		V		VI			ветровал, бурелом			Аварийные деревья			м ³	В т.ч. подлежат рубке, %	
				НЗ	З	НЗ	З	НЗ	З	О	НЗ	З	О	НЗ	З	О			
1	2	3	4	5	6	7	8	9	10	11	12	13	14	15	16	17	18	19	
8																			
12	0,28	0,28	0,36															0,923	0,0
16	1,34	1,34	1,64			0,15												4,47	0,3
20	1,57	1,57	2,88	0,26														6,288	0,5
24	2,53	2,53	3,38			0,42												8,862	0,8
28	2,57	3,21	3,21	0,64		0,64												10,272	2,5
32	2,69	3,58	5,37															12,53	1,8
36	1,17	2,34	3,51															7,02	0,0
40																			
44																			
48																			
Куб.м	12,2	14,9	20,3	1,8		1,21												50,37	6
Итого, %	24	30	40	4		2													

Примечание: НЗ – незаселенное, З – заселенное, О – отработанное вредителями

Ведомость перечета деревьев назначенных в рубку

ВРЕМЕННАЯ ПРОБНАЯ ПЛОЩАДЬ № 2

Субъект Российской Федерации Саратовская область

Лесничество (лесопарк) Балаковское Квартал 58 Выдел 28

Площадь 5,2 га,

Номер очага вредных организмов, Размер пробной площади 0,2 га,

Таксационная характеристика:

Тип леса СДТР: состав 10С; возраст 40; бонитет 1;

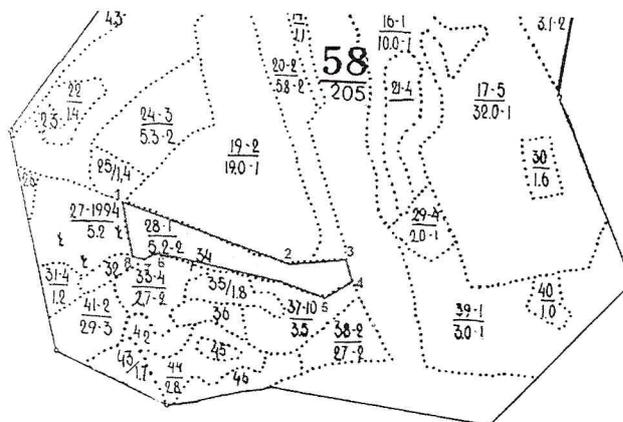
полнота 0,6; запас на га 210; возобновление ;

Время и причина ослабления лесного насаждения: неблагоприятные условия произрастания

Тип очага вредных организмов: эпизодический, хронический (подчеркнуть)..

Фаза развития очага вредных организмов: начальная, нарастания численности, собственно вспышка, кризис (подчеркнуть).

Состояние лесного насаждения, намечаемые мероприятия: усыхающие, сухостойные
Привязка



Исполнитель работ по проведению лесопатологического обследования:

Ф.И.О. Милкин М.В.

Подпись 

ВЕДОМОСТЬ ПЕРЕЧЕТА ДЕРЕВЬЕВ

Порода: Сосна

Ступени толщины, см	Количество деревьев по категориям состояния, шт.															Всего деревьев по ступеням толщины			
	I	II	III	IV		V		VI			ветровал, бурелом			Аварийные деревья			шт.	В т.ч. подлежат рубке, %	
				НЗ	З	НЗ	З	НЗ	З	О	НЗ	З	О	НЗ	З	О			
8																			
12	2	3	3	2														10	1,9
16	6	8	10	1														25	1,0
20	4	7	6	1		1												19	1,9
24	4	5	7	2														18	1,9
28	4	5	5	1														15	1,0
32	3	4	4	1														12	1,0
36	1	1	2															4	0,0
40																			
44																			
48																			
Итого, штук	24	33	37	8		1												103	9
Итого, %	23	32	36	8		1													

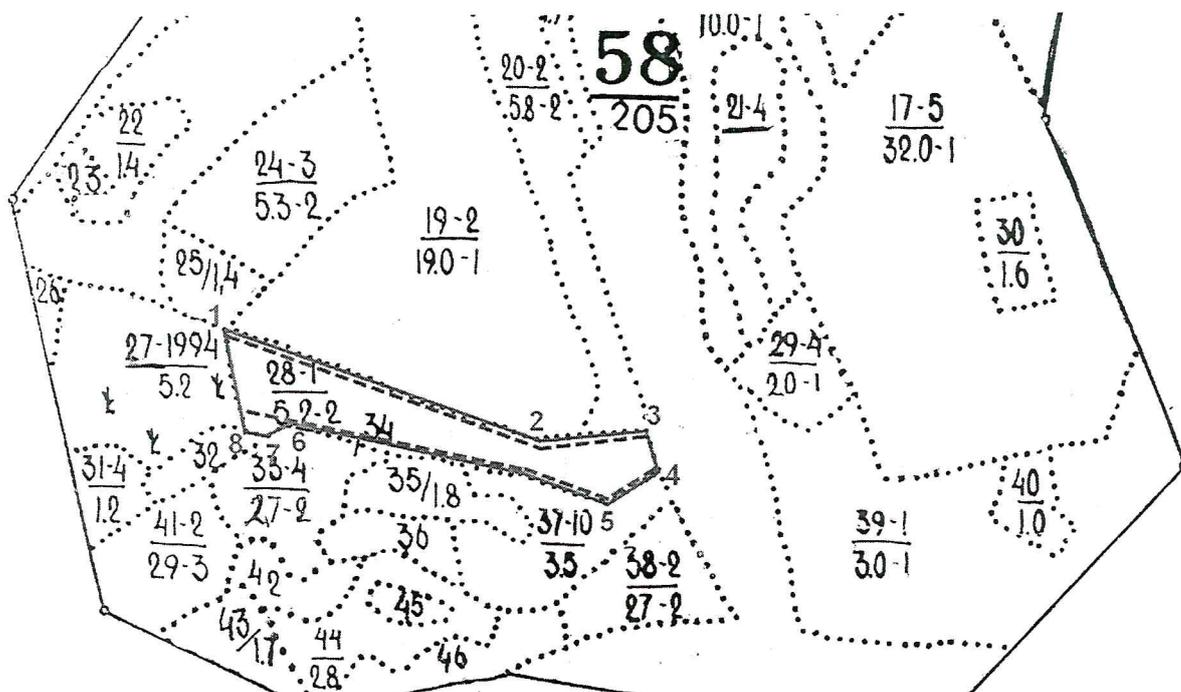
Порода: Сосна

Ступени толщины, см	Количество деревьев по категориям состояния, м ³															Всего деревьев по ступеням толщины			
	I	II	III	IV		V		VI			ветровал, бурелом			Аварийные деревья			м ³	В т.ч. подлежат рубке, %	
				НЗ	З	НЗ	З	НЗ	З	О	НЗ	З	О	НЗ	З	О			
8																			
12	0,14	0,21	0,21	0,14														0,71	0,3
16	0,89	1,19	1,49	0,15														3,72	0,4
20	1,05	1,83	1,57	0,26		0,26												4,97	1,2
24	1,69	2,11	2,95	0,84														7,59	2,0
28	2,57	3,21	3,21	0,64														9,63	1,5
32	2,69	3,58	3,58	0,9														10,75	2,1
36	1,17	1,17	2,34															4,68	0,0
40																			
44																			
48																			
Куб.м	10,2	13,3	15,4	2,93		0,26												42,05	8,0
Итого, %	24	32	36	7		1													

Примечание: НЗ – незаселенное, З – заселенное, О – отработанное вредителями

Абрис участка

М 1:10000



№ выдела	Ленты (круговой площадки) перечета				
	№ ленты (площадки)	длина, м	ширина, м	радиус, м	площадь, га
28	1	600	4		0,24
28	2	500	4		0,20

Номера точек	Координаты			Румбы линий	Длина, м
	точка	широта	долгота		
1-2	1	N51°56'14,49"	E47°23'44,05"	ЮВ: 68	450
2-3	2	N51°56'09,57"	E47°24'06,73"	СВ: 85	160
3-4	3	N51°56'10,74"	E47°24'15,26"	ЮВ: 15	80
4-5	4	N51°56'08,49"	E47°24'16,73"	ЮЗ: 75	80
5-6	5	N51°56'06,54"	E47°24'13,18"	СЗ: 76	465
6-7	6	N51°56'10,50"	E47°23'50,16"	ЮЗ: 60	30
7-8	7	N51°56'09,93"	E47°23'48,57"	СЗ: 68	30
8-1	8	N51°56'10,45"	E47°23'44,01"	СЗ: 10	150

Условные обозначения: -  обследуемый участок

- - - - - пробная площадь

Исполнитель работ по проведению лесопатологического обследования:

Ф.И.О Милкин М.В.

Подпись 

Дата составления документа 28.09.18 Телефон (8453) 44-13-59

ВЫПИСКА ИЗ ГОСУДАРСТВЕННОГО ЛЕСНОГО РЕЕСТРА

на « 09 » октября 2018г.

Орган государственной власти, осуществляющий ведение государственного лесного реестра на территории Саратовской области: **министерство природных ресурсов и экологии Саратовской области в лице первого заместителя министра - начальника управления лесного хозяйства Колдаева А.В.**

Правообладатель земель лесного фонда на территории Саратовской области: **министерство природных ресурсов и экологии Саратовской области** (согласно п. 11 Положения о министерстве природных ресурсов и экологии Саратовской области, утвержденного постановлением Правительства Саратовской области от 08 октября 2013 г. № 537-П «Вопросы министерства природных ресурсов и экологии Саратовской области» и п.п. 2 п.1 ст. 83 Лесного кодекса РФ)

Заявитель: Министерство природных ресурсов и экологии Саратовской области (во исполнении пункта 1.7 протокола совещания Департамента лесного хозяйства по Приволжскому федеральному округу, ФБУ «Рослесозащита» №01-05/3678 от 27.12.2016)

Информация по запрашиваемому лесному участку:

Собственность: Российской Федерации

Категория земель: земли лесного фонда

ХАРАКТЕРИСТИКА ЛЕСНОГО УЧАСТКА

Адрес (местоположение) лесного участка: Балаковский район

Лесничество	Балаковское
Участковое лесничество	Плехановское
Общая площадь, га	5,2
Категория лесов	Защитные
Категория защитности лесов	Ценные леса: леса, имеющие научное или историческое значение
Возможный вид использования	Заготовка древесины

Таксационная характеристика лесного участка:

№ квартала	№ выдела	Площадь, га	Состав	Возраст	Высота	Диаметр	Бонитет	Тип леса	ТУМ	Полнота	Запас, м3/га
по материалам лесоустройства 1995 г.											
58	28	5,2	Культуры 10С	17	6	6	2	сдтр	B2	0,6	40
По акту натурного обследования 2018 г.											
58	28	5,2	10С	40	17	22	1	сдтр	B2	0,6	210
Итого		5,2									

Наименование, местонахождение юридического лица /ФИО физического лица/- **лесопользователя (арендатора)/ Документы– договор аренды лесного участка отсутствует.**

(договор аренды лесного участка, постоянное (бессрочное) пользование лесным участком, договор безвозмездного срочного пользования лесным участком, реквизиты договора, срок пользования)

Особые отметки: нет.

Приложение к акту лесопатологического обследования № 021/04.

Первый заместитель министра-начальник управления лесного хозяйства

Колдаев А.В.

ФИО

09.10.2018

Дата

Подпись



МП

Карта-схема расположения и границы лесного участка Саратовская область

(субъект Российской Федерации, муниципальное образование)

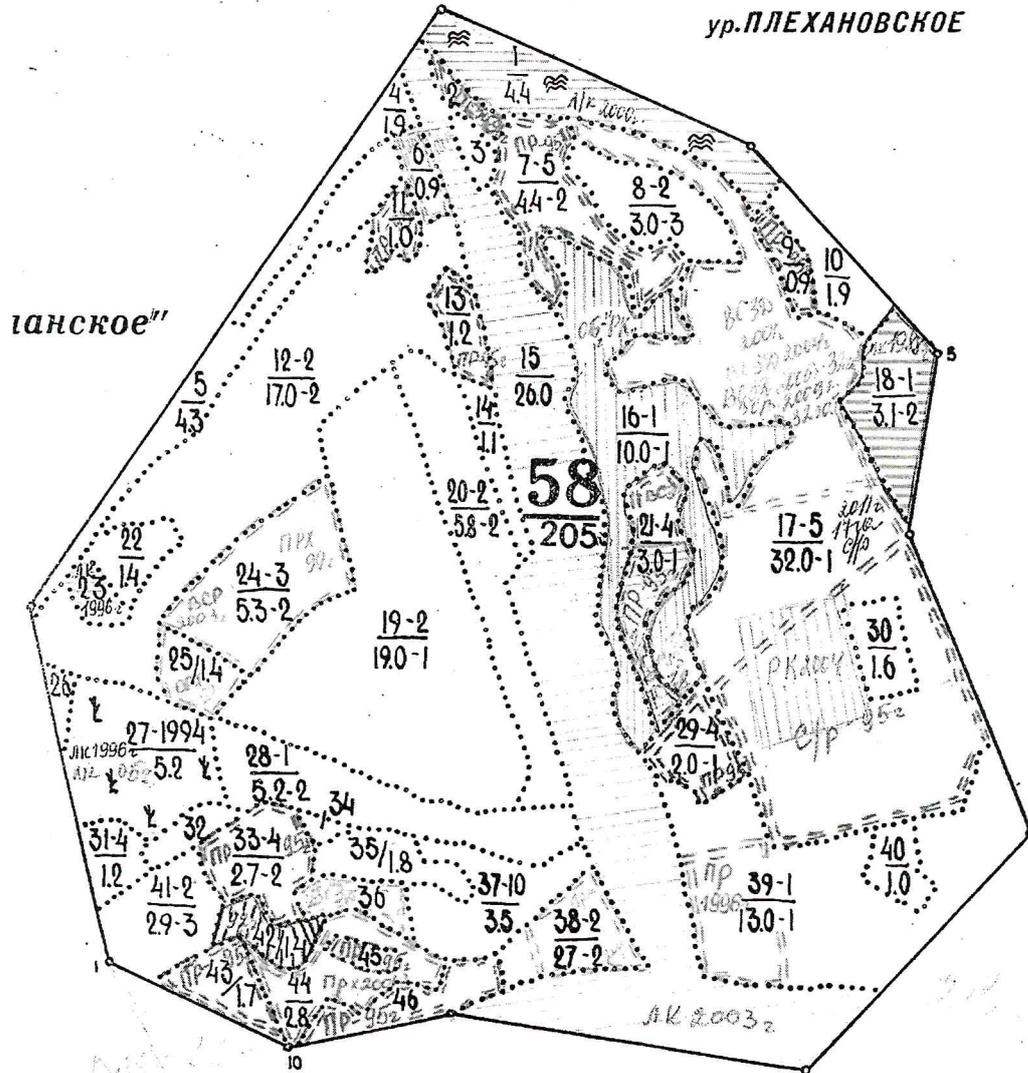
Лесничество (лесопарк) **Балаковское**

(название)

Участковое лесничество **Плехановское, квартал 58**

(название)

Собственность - Российской Федерации;



Первый заместитель министра-
начальник управления лесного
хозяйства

Колдаев А.В.

ФИО

09.10.2018


Дата

Подпись



УТВЕРЖДАЮ:

Первый заместитель министра-
начальник управления лесного
хозяйства министерства природных
ресурсов и экологии Саратовской
области


Колдаев А.В.
« 11 » октября 20__18

Акт лесопатологического обследования № 022/04

лесных насаждений Балаковского лесничества (лесопарка)
Саратовской области (субъект Российской Федерации)

Способ лесопатологического обследования: 1. Визуальный
2. Инструментальный

Место проведения

Участковое лесничество	Урочище (дача)	Квартал (кварталы)	Выдел (выделы)	Площадь, га
Плехановское		58	30	1,6

Лесопатологическое обследование проведено на общей площади 1,6 га.

2. Инструментальное обследование лесного участка

2.1. Фактическая таксационная характеристика лесного насаждения соответствует (не соответствует)(нужное подчеркнуть) таксационному описанию. Причины несоответствия:

Ведомость лесных участков с выявленными несоответствиями таксационным описаниям приведена в приложении 1 к Акту.

2.2. Состояние насаждений:

с нарушенной устойчивостью V,
с утраченной устойчивостью

причины повреждения:

неблагоприятные условия произрастания

Заселено (отработано) стволовыми вредителями:

Вид вредителя	Порода	Встречаемость (% заселенных деревьев)	Степень заселения лесного насаждения (слабая, средняя, сильная)

Меры по обеспечению возобновления:

Мероприятия, необходимые для предупреждения повреждения или поражения смежных насаждений:

Своевременное проведение намечаемой рубки и вывозка заготовленной древесины, сбор порубочных остатков и их сжигание.

Сведения для расчета степени повреждения:

год образования старого сухостоя в период с 2016 по 2017 год ;

основная причина повреждения древесины _____.

Дата проведения обследований сентябрь 2018 г.

Исполнитель работ по проведению лесопатологического обследования:

ФИО Милкин М.В. Подпись 

<*> Раздел включается в акт в случае проведения лесопатологического обследования инструментальным способом.

Результаты проведения лесопатологического обследования за сентябрь 2018 г.

Субъект Российской Федерации Саратовская область (месяц) Сентябрь
 Участковое лесничество Плехановское Лесничество (лесопарк) Балаковское
 Урочище (лесная дача) -----

№	Номер квартала	Номер выдела	Площадь выдела	Целевое назначение лесов	Категория защитных лесов (код)	Номер лесопатологического выдела	Площадь лесопатологического выдела, га	Таксационная характеристика										Число деревьев на пробе, шт.	Распределение Деревьев по категориям состояния, % от запаса										Признаки поврежденная деревья (код)	Доля поврежденных деревьев, %	Причина ослабления, поврежденная (код)	Подлежит рубке, %	Назначены мероприятия					
								состав	Порода	Возраст	Средняя высота, м	Средний диаметр, см	Тип леса	полнота	бонитет	Запас, куб. м/га	18		19	20	21	22	23	24	25	26	27	28					29	30	31	32	33	34
1	58	30	1,6		144				10С	8	9	10	11	12	13	14	1	16	17	18	19	20	21	22	23	24	25	26	27	28	29	30	31	32	33	34	Вид	Площадь
				защитные											СД	0,4	5	200	30	24	34	39	2	1						104	75	81	3	512	1,6			

Примечание:

Категория защитных лесов:

144 – леса имеющие научное или историческое значение

Причина ослабления, повреждение:

810- неблагоприятные условия произрастания

Признаки повреждения Деревьев:

104 – усыхание >3/4 ветвей в кроне свежее

114 – усыхание > ¼ ветвей в кроне прошлых лет

132 – верхушки прошлых лет от 1/3 до 2/3 длины кроны

Назначение мероприятий (вид):

512 – выборочная санитарная рубка

Исполнитель работ по проведению лесопатологического обследования:

ФИО Милкин М.В.

подпись



Ведомость перечета деревьев назначенных в рубку

ВРЕМЕННАЯ ПРОБНАЯ ПЛОЩАДЬ № _____

Субъект Российской Федерации Саратовская область

Лесничество (лесопарк) Балаковское Квартал 58 Выдел 30

Площадь 1,6 га,

Номер очага вредных организмов , Размер пробной площади 1,6 га,

Таксационная характеристика:

Тип леса СДТР; состав 10С; возраст 104; бонитет 1;

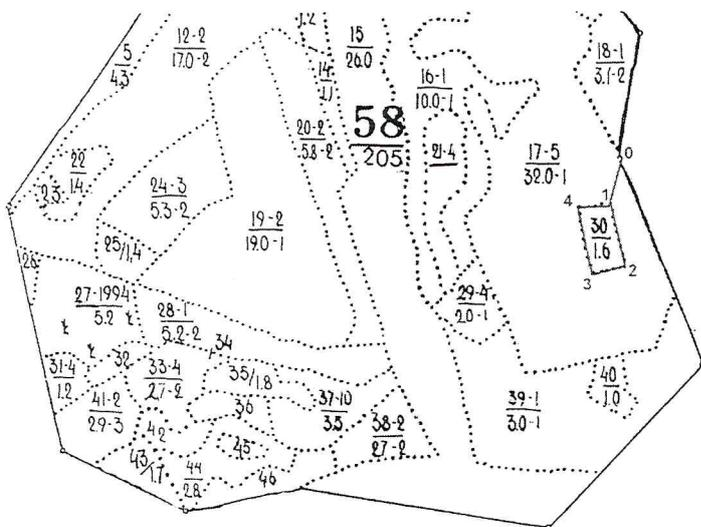
полнота 0,4; запас на га 200; возобновление ;

Время и причина ослабления лесного насаждения: неблагоприятные условия произрастания

Тип очага вредных организмов: эпизодический, хронический (подчеркнуть)..

Фаза развития очага вредных организмов: начальная, нарастания численности, собственно вспышка, кризис (подчеркнуть).

Состояние лесного насаждения, намечаемые мероприятия: усыхающие, сухостойные
Привязка



Исполнитель работ по проведению лесопатологического обследования:

Ф.И.О. Милкин М.В.

Подпись 

ВЕДОМОСТЬ ПЕРЕЧЕТА ДЕРЕВЬЕВ

Порода: Сосна

Ступени толщины, см	Количество деревьев по категориям состояния, шт.															Всего деревьев по ступеням толщины			
	I	II	III	IV		V		VI			ветровал, бурелом			Аварийные деревья			шт.	В т.ч. подлежат рубке, %	
				НЗ	З	НЗ	З	НЗ	З	О	НЗ	З	О	НЗ	З	О			
8																			
12																			
16																			
20	1	2	3	2		1												9	1,0
24	12	11	13	1		1												38	0,7
28	10	12	19	1		1												43	0,3
32	18	17	19	1														55	0,7
36	14	27	32	1		1												75	0,3
40	11	17	22			1												51	0,3
44	7	12	10	1														30	0,0
48	1	1	1															3	
Итого, штук	74	99	9	7		5												304	3,9
Итого, %	24	33	39	2		2													

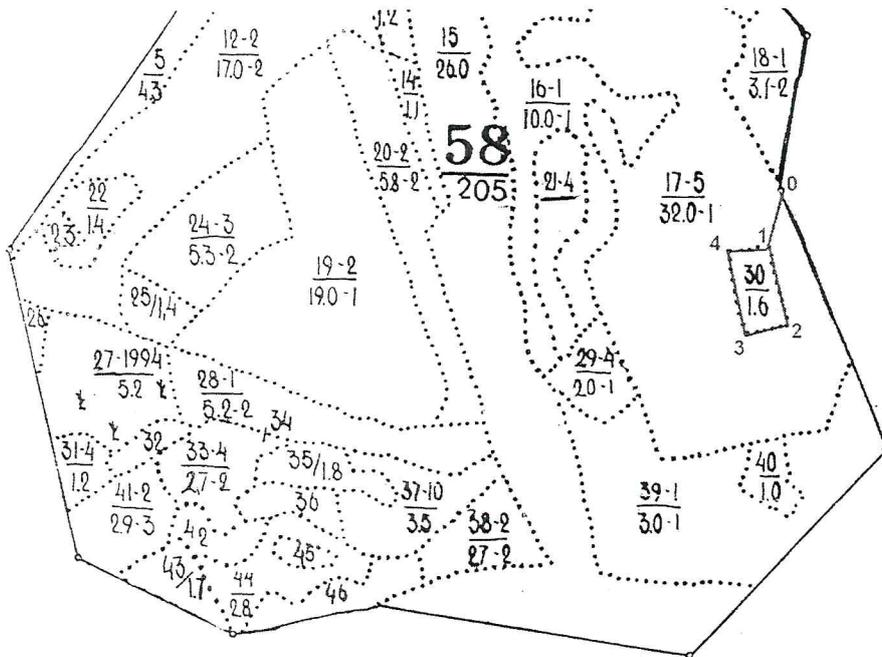
Порода: Сосна

Ступени толщины, см	Количество деревьев по категориям состояния, м ³																	Всего деревьев по ступеням толщины	
	I	II	III	IV		V		VI			ветровал, бурелом			Аварийные деревья			м ³	В т.ч. подлежат рубке, %	
				НЗ	З	НЗ	З	НЗ	З	О	НЗ	З	О	НЗ	З	О			
8																			
12																			
16																			
20	0,26	0,52	0,79	0,52		0,26												2,358	0,1
24	5,06	4,64	5,49	0,42		0,42												16,036	0,3
28	6,42	7,7	12,2	0,64		0,64												27,606	0,4
32	16,1	15,2	17	0,9		0												49,225	0,3
36	16,4	31,6	37,4	1,17		1,17												87,75	0,7
40	16,4	25,3	32,8	0		1,49												75,99	0,5
44	12,7	21,8	18,2	1,82														54,6	0,6
48	2,19	2,19	2,19	0														6,57	0,0
Куб.м	75,6	109	126	5,47	0	3,99												320,14	3,0
Итого, %	24	34	39	2		1													

Примечание: НЗ – незаселенное, З – заселенное, О – отработанное вредителями

Абрис участка

М 1:10000



№ выдела	Ленты (круговой площадки) перечета				
	№ ленты (площадки)	длина, м	ширина, м	радиус, м	площадь, га
30	Сплошной перечет				

Номера точек	Координаты			Румбы линий	Длина, м
	точка	широта	долгота		
0-1	0	N51°56'25,55"	E47°24'41,98"	ЮЗ: 15	120
1-2	1	N51°56'21,49"	E47°24'40,09"	ЮВ:13	170
2-3	2	N51°56'16,05"	E47°24'43,30"	ЮЗ:77	90
3-4	3	N51°56'15,85"	E47°24'38,89"	СЗ:14	180
4-1	4	N51°56'21,30"	E47°24'36,15"	СВ:83	90

Условные обозначения:  - обследуемый участок

Исполнитель работ по проведению лесопатологического обследования:

Ф.И.О Милкин М.В.

Подпись 

Дата составления документа 28.09.18 Телефон (8453) 44-13-59

ВЫПИСКА ИЗ ГОСУДАРСТВЕННОГО ЛЕСНОГО РЕЕСТРА

на «09» октября 2018г.

Орган государственной власти, осуществляющий ведение государственного лесного реестра на территории Саратовской области: **министерство природных ресурсов и экологии Саратовской области в лице первого заместителя министра - начальника управления лесного хозяйства Колдаева А.В.**

Правообладатель земель лесного фонда на территории Саратовской области: **министерство природных ресурсов и экологии Саратовской области** (согласно п. 11 Положения о министерстве природных ресурсов и экологии Саратовской области, утвержденного постановлением Правительства Саратовской области от 08 октября 2013 г. № 537-П «Вопросы министерства природных ресурсов и экологии Саратовской области» и п.п. 2 п.1 ст. 83 Лесного кодекса РФ)

Заявитель: Министерство природных ресурсов и экологии Саратовской области (во исполнении пункта 1.7 протокола совещания Департамента лесного хозяйства по Приволжскому федеральному округу, ФБУ «Рослесозащита» №01-05/3678 от 27.12.2016)

Информация по запрашиваемому лесному участку:

Собственность: Российской Федерации

Категория земель: земли лесного фонда

ХАРАКТЕРИСТИКА ЛЕСНОГО УЧАСТКА

Адрес (местоположение) лесного участка: Балаковский район

Лесничество	Балаковское
Участковое лесничество	Плехановское
Общая площадь, га	1,6
Категория лесов	Защитные
Категория защитности лесов	Ценные леса: леса, имеющие научное или историческое значение
Возможный вид использования	Заготовка древесины

Таксационная характеристика лесного участка:

№ квартала	№ выдела	Площадь, га	Состав	Возраст	Высота	Диаметр	Бонитет	Тип леса	ТУМ	Полнота	Запас, м3/га
по материалам лесоустройства 1995 г.											
58	30	1,6	Культуры 10С	81	24	36	1	сдтр	В2	0,5	230
По акту натурного обследования 2018 г.											
58	30	1,6	10С	104	27	34	1	сдтр	В2	0,4	200
Итого		1,6									

Наименование, местонахождение юридического лица /ФИО физического лица/- **лесопользователя (арендатора)/ Документы– договор аренды лесного участка отсутствует.**

(договор аренды лесного участка, постоянное (бессрочное) пользование лесным участком, договор безвозмездного срочного пользования лесным участком, реквизиты договора, срок пользования)

Особые отметки: нет.

Приложение к акту лесопатологического обследования № 022/04.

Первый заместитель министра-
начальник управления лесного
хозяйства

Колдаев А.В.

ФИО

09.10.2018

Дата

Подпись



Карта-схема расположения и границы лесного участка Саратовская область

(субъект Российской Федерации, муниципальное образование)

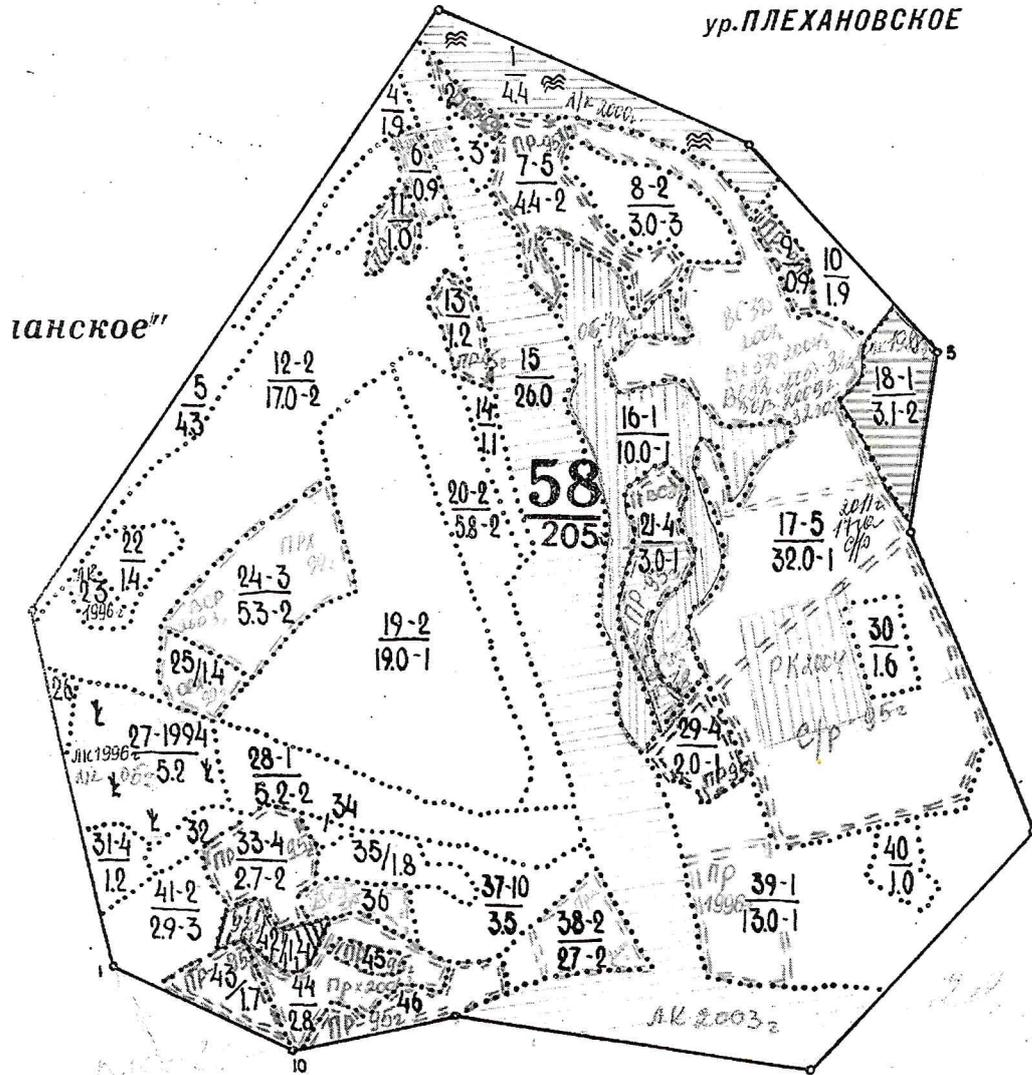
Лесничество (лесопарк) **Балаковское**

(название)

Участковое лесничество **Плехановское**, квартал **58**

(название)

Собственность - Российской Федерации;



Первый заместитель министра-
начальник управления лесного
хозяйства

Колдаев А.В.

ФИО

09.10.2018

Дата

Подпись

